

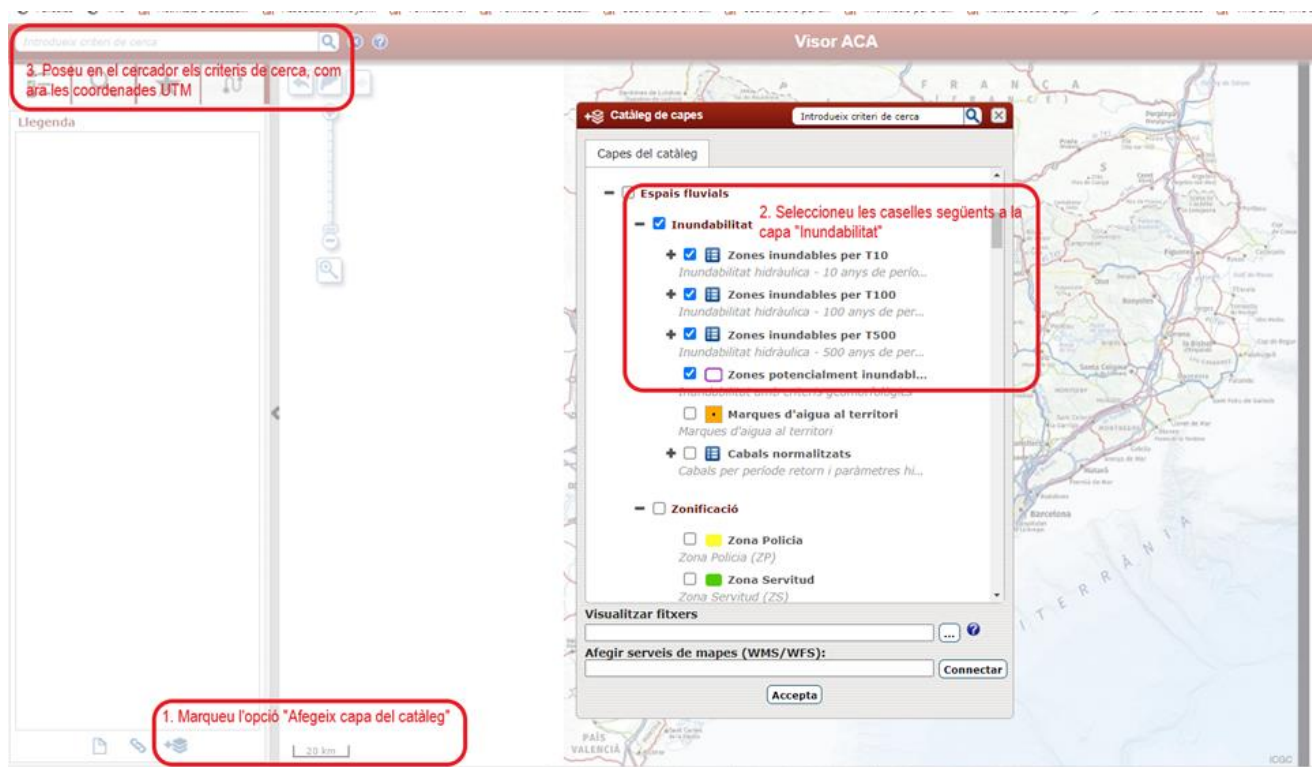


VISOR DE L'AGÈNCIA CATALANA DE L'AIGUA

Les zones inundables i les zones de flux preferent es poden consultar al [visor cartogràfic de l'ACA](#)

LLERA D'UN RIU O ZONA INUNDABLE

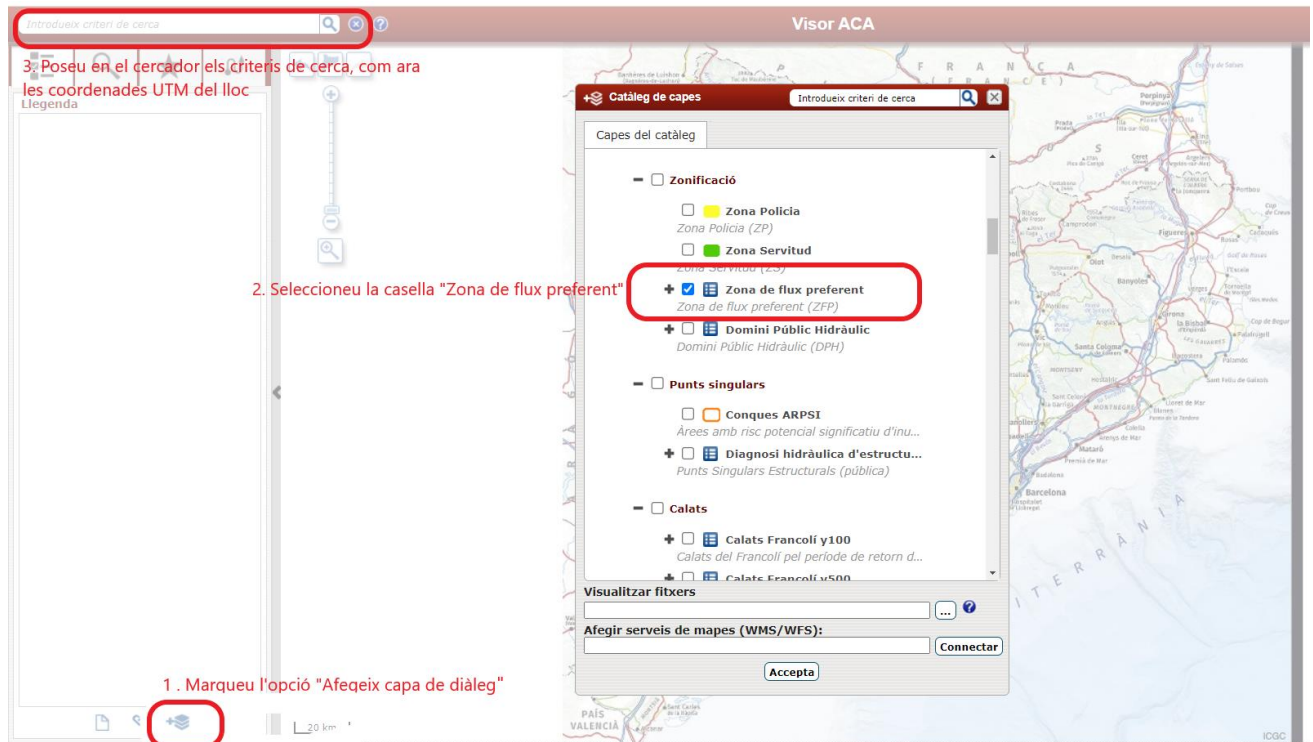
Marqueu la icona de capes apilades (1) i trieu la capa: Espais fluvials / Inundabilitat (2). A continuació, poseu les coordenades o la denominació de la zona d'acampada en el cercador (3).





ZONES DE FLUX PREFERENT (ZFP)

Marqueu la icona de capes apilades (1) i trieu la capa: Espais fluvials / Zona de flux preferent (2). A continuació, poseu les coordenades o la denominació de la zona d'acampada en el cercador (3).



VISOR DE LA CONFEDERACIÓ HIDROGRÀFICA DE L'EBRE

Pel que fa a les dades d'inundabilitat de la part catalana de l'Ebre es poden consultar al [visor de la Confederació Hidrogràfica de l'Ebre](#).

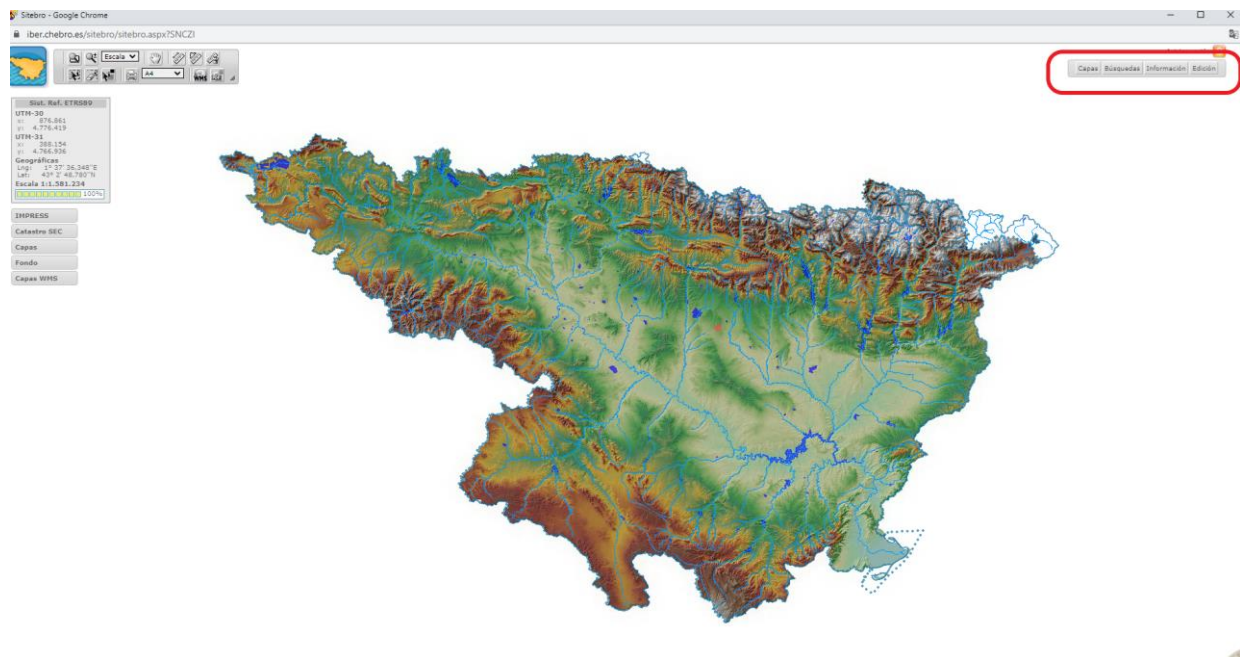


The screenshot shows the website interface with a blue header containing navigation links: Portal CHE, Visor Map View, Descargas Downloads, Servicios WMS, and Vuelos 3D. Below the header, there are several sections:

- Visor de Mapas Map viewer sans traduire:** A red box highlights this section, which includes a map icon and a list of available data layers in multiple languages (Catalan, Spanish, English, and French). The list includes: Expedientes, Hidrología, DMA Files, Hydrology, Water Framework Directive, Mapas riesgo de inundación - SNCZI 2º Ciclo Flood risk maps - SNCZI, Cartes risques d'inondation - SNCZI, Aguas Subterráneas (HydrogeoEbro), Undergroud water (HydrogeoEbro), L'eau souterraine (HydrogeoEbro), Navegación y Especies Exóticas Invasoras, Navigation and Invasive Exotic Species, and Espèces Exotiques Envahissantes. It also includes links for Ayuda, Help, Aide, and Novedades News Nouvelles.
- Descargas Downloads sans traduire:** A section for downloading data in various formats (PDF, SHP, JPEG).
- IDE Spatial Data Infrastructure sans traduire:** A section for spatial data infrastructure services.
- Vuelos 3D 3D Flights sans traduire:** A section for 3D virtual flights.
- Fototeca Photographs Library sans traduire:** A section for georeferenced photographs.
- Plan Hidrológico Hydrological Plan sans traduire:** A section for the hydrological plan.

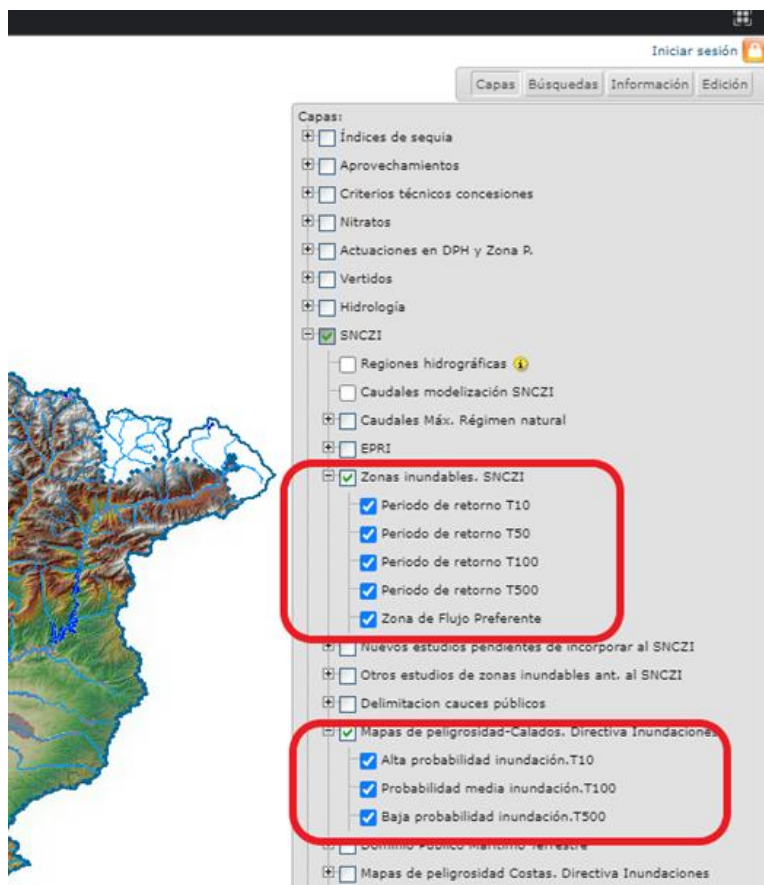
At the bottom, there is a section for **Enlaces relacionados Related links**.

Seleccioneu les capes en el menú superior dret del visor.





A continuació, seleccioneu les capes de zones inundables (que inclou les zones de flux preferent, on està prohibit acampar) i la de mapes de perillositat.



Finalment, poseu els criteris de cerca en la pestanya corresponent (preferentment les coordenades UTM del lloc).

